

# HARZ 6

Maßstab 1:15 000  
Äquidistanz 5m  
Aufnahme 1987

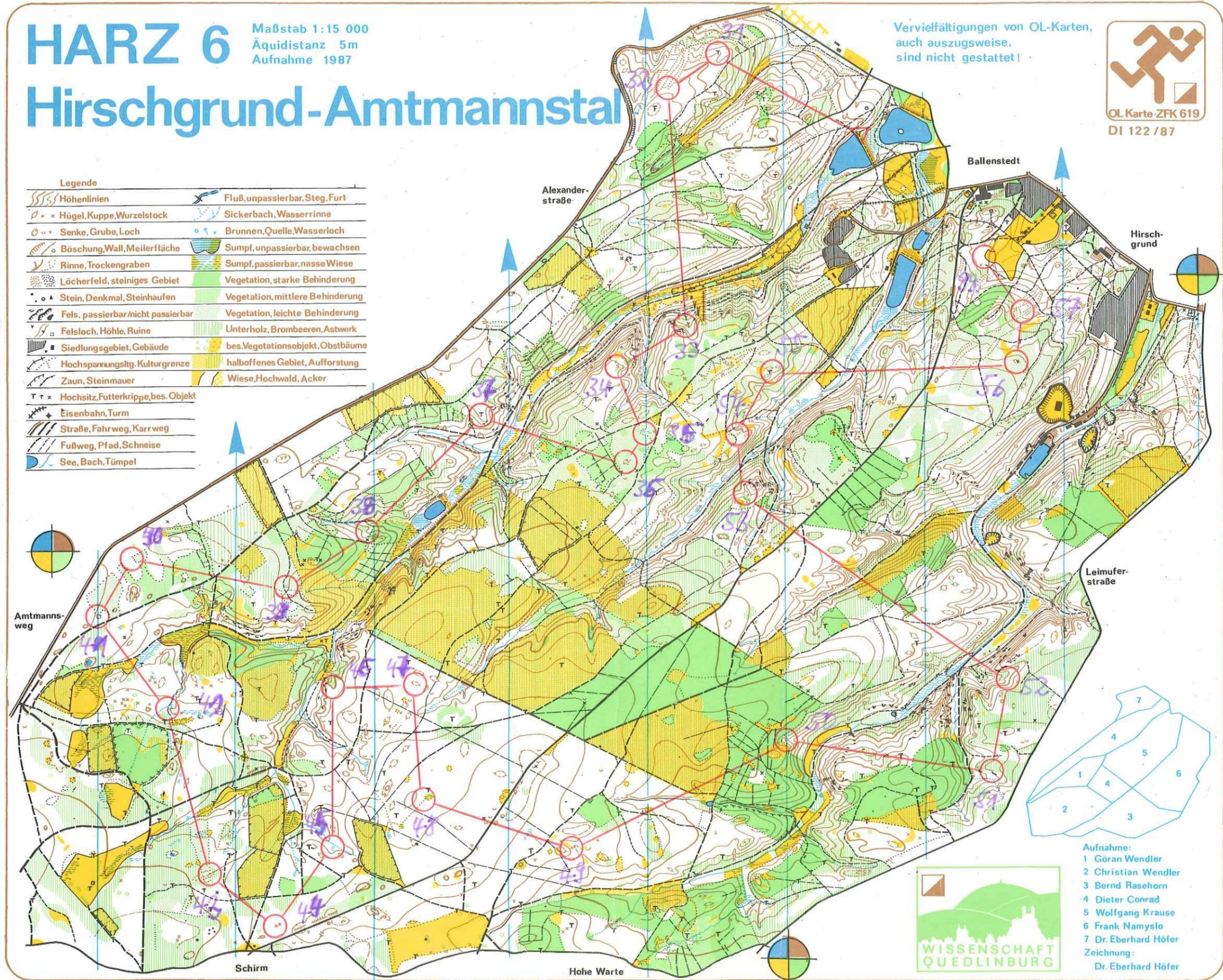
## Hirschgrund-Amtmannstal

H2ALKIHE

Vervielfältigungen von OL-Karten,  
auch auszugsweise,  
sind nicht gestattet!



Legende			
	Höhenlinien		Fluß, unpassierbar, Steg, Furt
	Hügel, Kuppe, Wurzelstock		Sickerbach, Wasserrinne
	Senke, Grube, Loch		Brunnen, Quelle, Wasserloch
	Böschung, Wall, Meilerfläche		Sumpf, unpassierbar, bewachsen
	Rinne, Trockengraben		Sumpf, passierbar, nasse Wiese
	Löcherfeld, steiniges Gebiet		Vegetation, starke Behinderung
	Stein, Denkmal, Steinhäufen		Vegetation, mittlere Behinderung
	Fels, passierbar/nicht passierbar		Vegetation, leichte Behinderung
	Felsloch, Höhle, Ruine		Unterholz, Brombeeren, Astwerk
	Siedlungsgebiet, Gebäude		bes. Vegetationsobjekt, Obstbäume
	Hochspannungsltg., Kulturgrenze		halboffenes Gebiet, Aufforstung
	Zaun, Steinmauer		Wiese, Hochwald, Acker
	Hochsitz, Futterkrippe, bes. Objekt		
	Eisenbahn, Turm		
	Straße, Fahrweg, Karrweg		
	Fußweg, Pfad, Schneise		
	See, Bach, Tümpel		



- Aufnahme:  
1 Göran Wender  
2 Christian Wender  
3 Bernd Rasehorn  
4 Dieter Conrad  
5 Wolfgang Krause  
6 Frank Namyslo  
7 Dr. Eberhard Höfer
- Zeichnung:  
Dr. Eberhard Höfer

W/1973

10.300 H21

**HARZ 6** Maßstab 1:15 000  
Äquidistanz 5m  
Aufnahme 1987

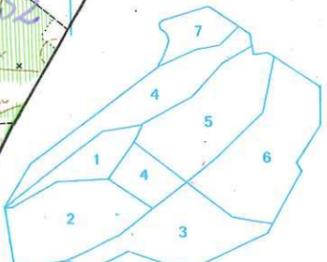
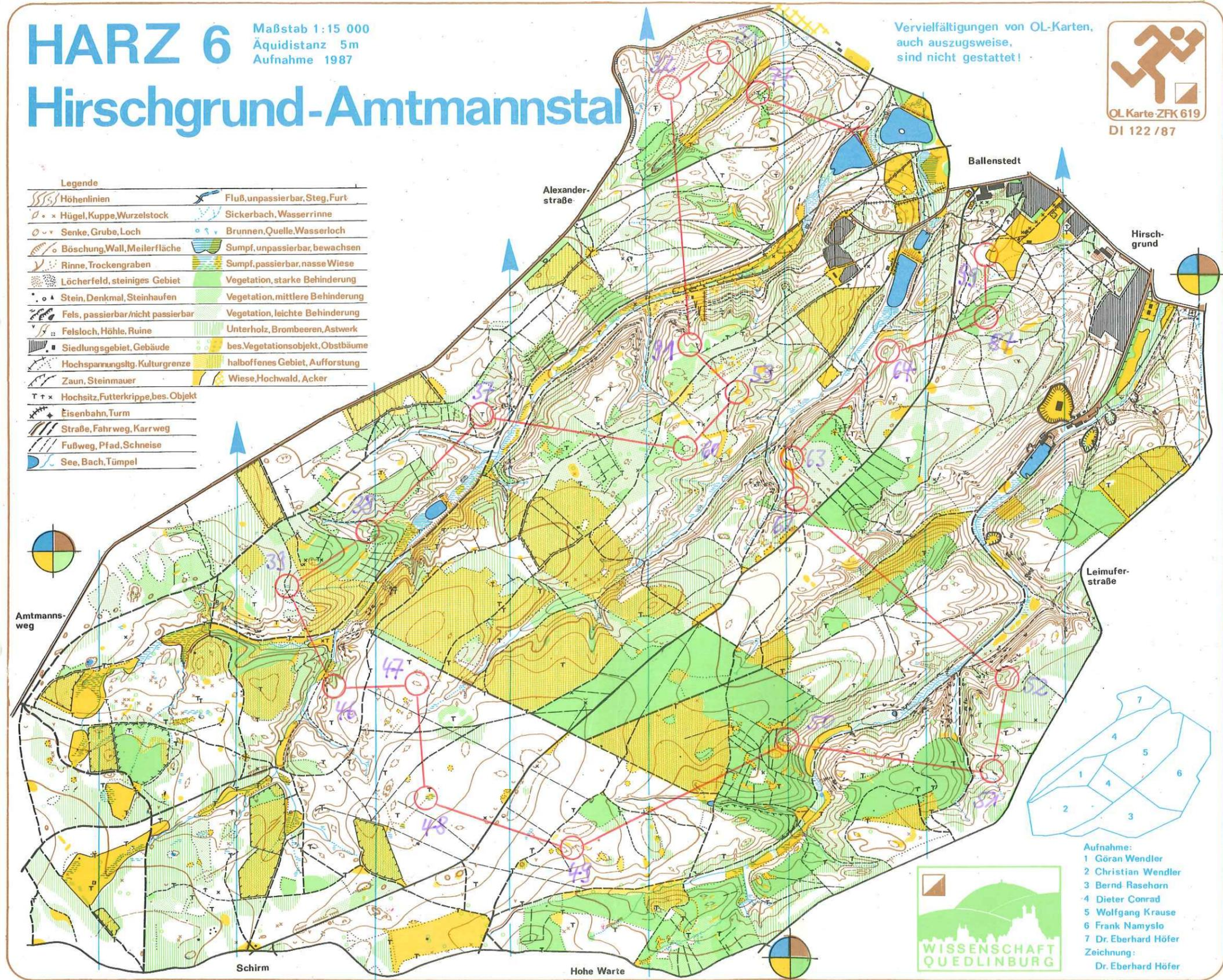
# Hirschgrund-Amtmannstal

Vervielfältigungen von OL-Karten,  
auch auszugsweise,  
sind nicht gestattet!



**Legende**

	Höhenlinien		Fluß, unpassierbar, Steg, Furt
	Hügel, Kuppe, Wurzelstock		Sickerbach, Wasserrinne
	Senke, Grube, Loch		Brunnen, Quelle, Wasserloch
	Böschung, Wall, Meilerfläche		Sumpf, unpassierbar, bewachsen
	Rinne, Trockengraben		Sumpf, passierbar, nasse Wiese
	Löcherfeld, steiniges Gebiet		Vegetation, starke Behinderung
	Stein, Denkmal, Steinhäufen		Vegetation, mittlere Behinderung
	Fels, passierbar/nicht passierbar		Vegetation, leichte Behinderung
	Felsloch, Höhle, Ruine		Unterholz, Brombeeren, Astwerk
	Siedlungsgebiet, Gebäude		bes. Vegetationsobjekt, Obstbäume
	Hochspannungslg., Kulturgrenze		halboffenes Gebiet, Aufforstung
	Zaun, Steinmauer		Wiese, Hochwald, Acker
	T + x Hochsitz, Futterkrippe, bes. Objekt		
	Eisenbahn, Turm		
	Straße, Fahrweg, Karrweg		
	Fußweg, Pfad, Schneise		
	See, Bach, Tümpel		



- Aufnahme:**  
 1 Göran Wendler  
 2 Christian Wendler  
 3 Bernd Rasehorn  
 4 Dieter Conrad  
 5 Wolfgang Krause  
 6 Frank Namyslo  
 7 Dr. Eberhard Höfer
- Zeichnung:**  
 Dr. Eberhard Höfer

W/1976

8.900 290 H17 / H35

**HARZ 6** Maßstab 1:15 000  
Äquidistanz 5m  
Aufnahme 1987

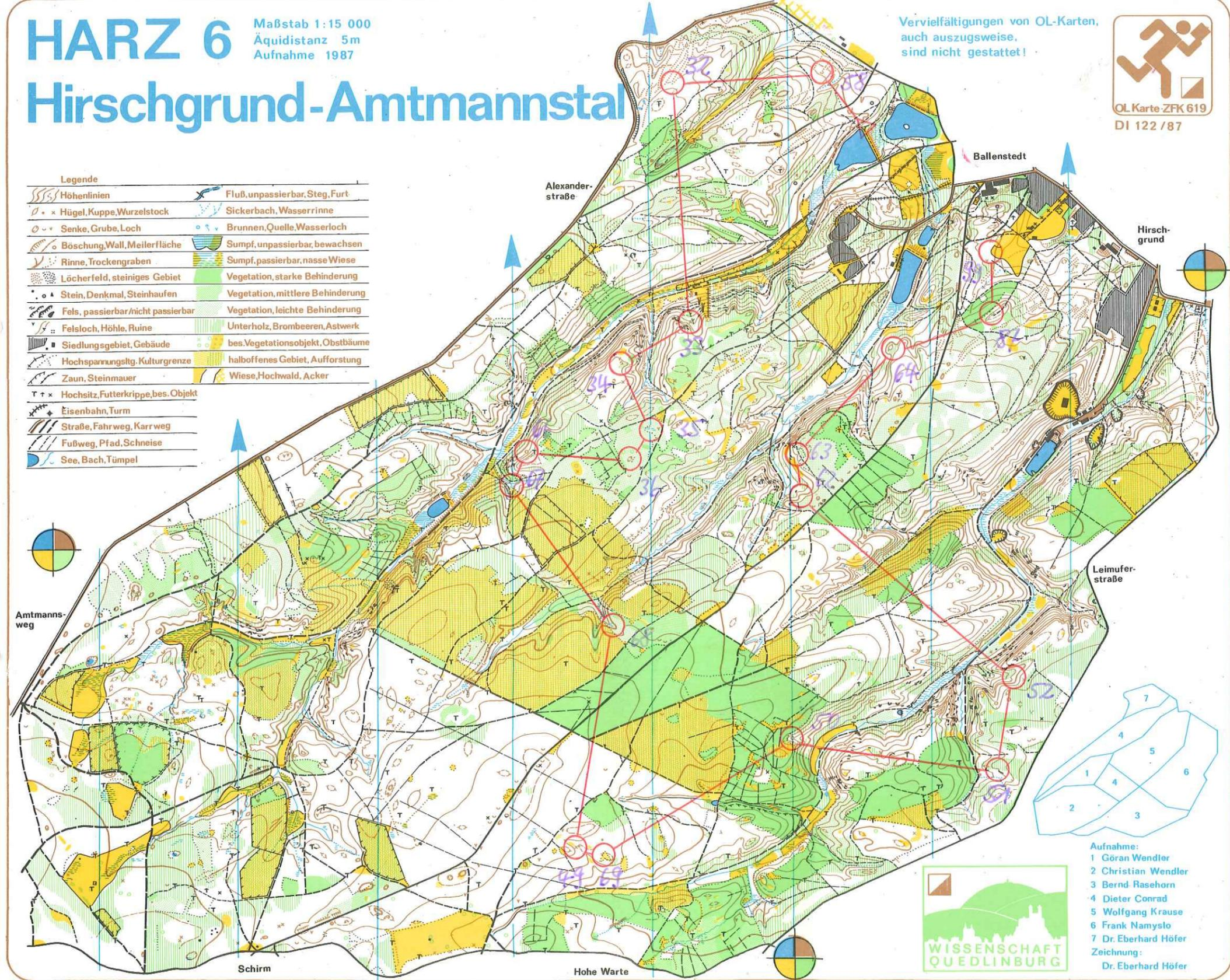
# Hirschgrund-Amtmannstal

Vervielfältigungen von OL-Karten,  
auch auszugsweise,  
sind nicht gestattet!



**Legende**

	Höhenlinien		Fluß, unpassierbar, Steg, Furt
	Hügel, Kuppe, Wurzelstock		Sickerbach, Wasserrinne
	Senke, Grube, Loch		Brunnen, Quelle, Wasserloch
	Böschung, Wall, Meilerfläche		Sumpf, unpassierbar, bewachsen
	Rinne, Trockengraben		Sumpf, passierbar, nasse Wiese
	Löcherfeld, steiniges Gebiet		Vegetation, starke Behinderung
	Stein, Denkmal, Steinhäufen		Vegetation, mittlere Behinderung
	Fels, passierbar/nicht passierbar		Vegetation, leichte Behinderung
	Felsloch, Höhle, Ruine		Unterholz, Brombeeren, Astwerk
	Siedlungsgebiet, Gebäude		bes. Vegetationsobjekt, Obstbäume
	Hochspannungsltg., Kulturgrenze		halboffenes Gebiet, Aufforstung
	Zaun, Steinmauer		Wiese, Hochwald, Acker
	T x x Hochsitz, Futterkrippe, bes. Objekt		
	Eisenbahn, Turm		
	Straße, Fahrweg, Karrweg		
	Fußweg, Pfad, Schneise		
	See, Bach, Tümpel		



- Aufnahme:**  
 1 Göran Wendler  
 2 Christian Wendler  
 3 Bernd Rasehorn  
 4 Dieter Conrad  
 5 Wolfgang Krause  
 6 Frank Namysto  
 7 Dr. Eberhard Höfer  
**Zeichnung:**  
 Dr. Eberhard Höfer



W/11/20

7500

270

D19LK/DE/H40

# HARZ 6

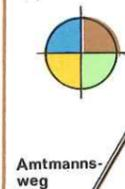
Maßstab 1:15 000  
Äquidistanz 5m  
Aufnahme 1987

## Hirschgrund-Amtmannstal

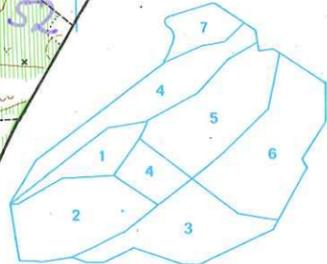
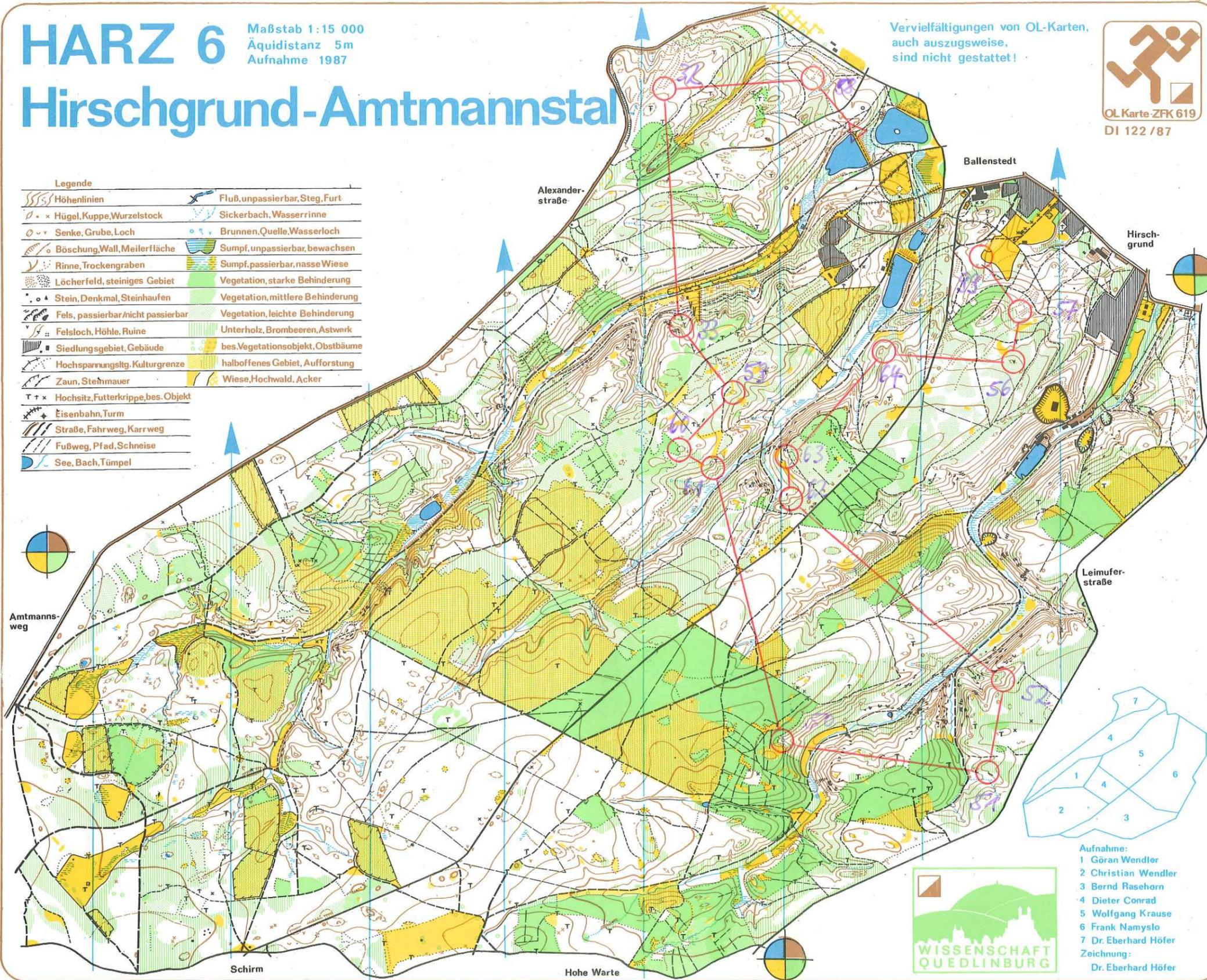
Vervielfältigungen von OL-Karten,  
auch auszugsweise,  
sind nicht gestattet!



Legende			
	Höhenlinien		Fluß, unpassierbar, Steg, Furt
	Hügel, Kuppe, Wurzelstock		Sickerbach, Wasserrinne
	Senke, Grube, Loch		Brunnen, Quelle, Wasserloch
	Böschung, Wall, Meierfläche		Sumpf, unpassierbar, bewachsen
	Rinne, Trockengraben		Sumpf, passierbar, nasse Wiese
	Löcherfeld, steiniges Gebiet		Vegetation, starke Behinderung
	Stein, Denkmal, Steinhäufen		Vegetation, mittlere Behinderung
	Fels, passierbar/nicht passierbar		Vegetation, leichte Behinderung
	Felsloch, Höhle, Ruine		Unterholz, Brombeeren, Astwerk
	Siedlungsgebiet, Gebäude		bes. Vegetationsobjekt, Obstbäume
	Hochspannungsltg., Kulturgrenze		halboffenes Gebiet, Aufforstung
	Zaun, Stehmauer		Wiese, Hochwald, Acker
	Hochsitz, Futterkrippe, bes. Objekt		
	Eisenbahn, Turm		
	Straße, Fahrweg, Karrweg		
	Fußweg, Pfad, Schneise		
	See, Bach, Tümpel		



Amtmanns-  
weg



- Aufnahme:
- 1 Göran Wendler
  - 2 Christian Wendler
  - 3 Bernd Rasehorn
  - 4 Dieter Conrad
  - 5 Wolfgang Krause
  - 6 Frank Namyslo
  - 7 Dr. Eberhard Höfer
- Zeichnung:  
Dr. Eberhard Höfer



W/19/76

6500 220

D17LK / D19 / H45

# HARZ 6

Maßstab 1:15 000  
Äquidistanz 5m  
Aufnahme 1987

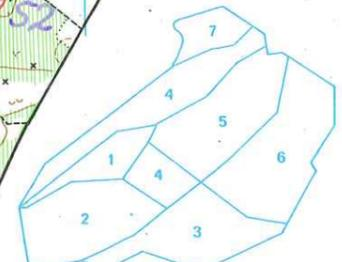
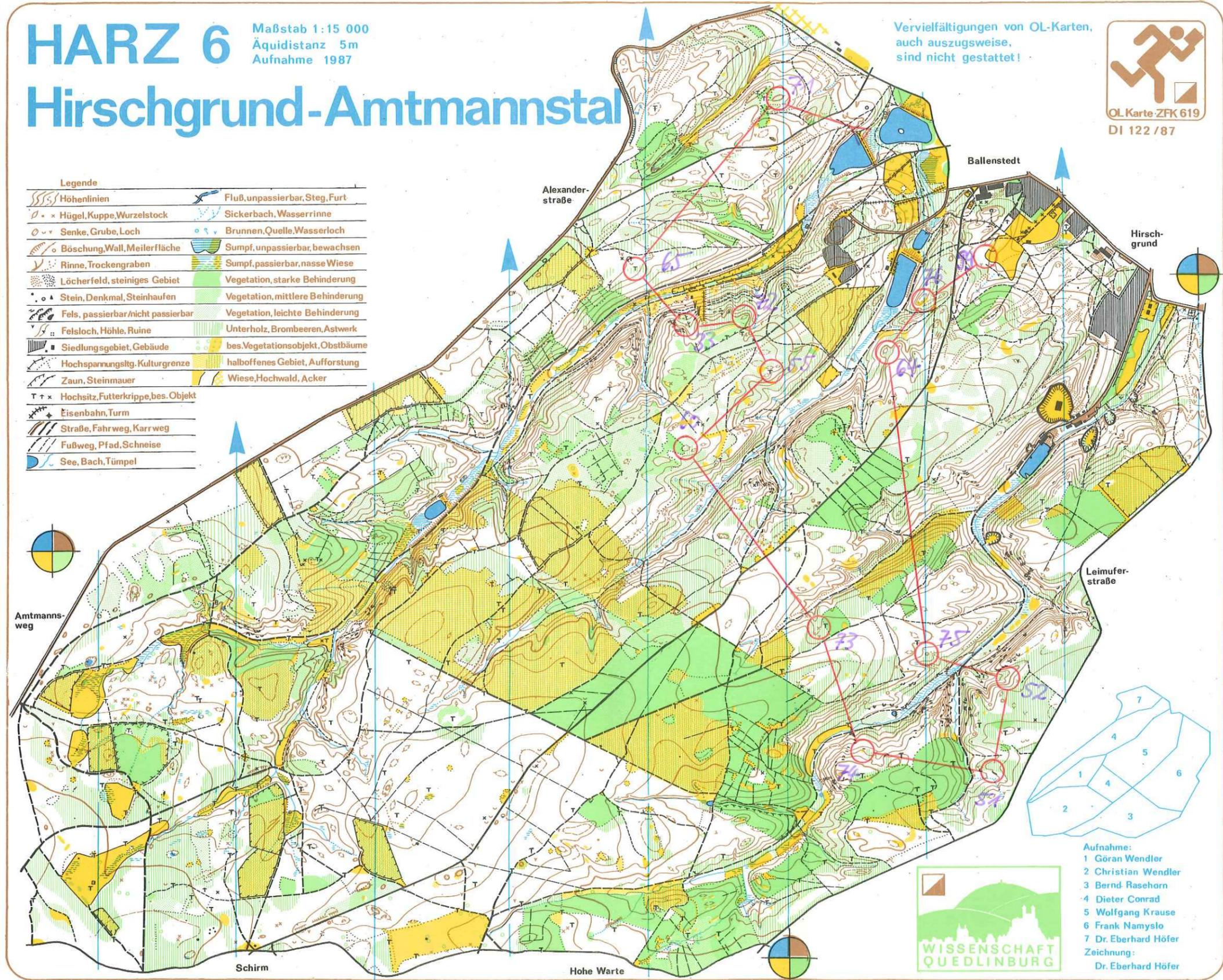
## Hirschgrund-Amtmannstal

Vervielfältigungen von OL-Karten,  
auch auszugsweise,  
sind nicht gestattet!



**Legende**

	Höhenlinien		Fluß, unpassierbar, Steg, Furt
	Hügel, Kuppe, Wurzelstock		Sickerbach, Wasserrinne
	Senke, Grube, Loch		Brunnen, Quelle, Wasserloch
	Böschung, Wall, Meierfläche		Sumpf, unpassierbar, bewachsen
	Rinne, Trockengraben		Sumpf, passierbar, nasse Wiese
	Löcherfeld, steiniges Gebiet		Vegetation, starke Behinderung
	Stein, Denkmal, Steinhäufen		Vegetation, mittlere Behinderung
	Fels, passierbar/nicht passierbar		Vegetation, leichte Behinderung
	Felsloch, Höhle, Ruine		Unterholz, Brombeeren, Astwerk
	Siedlungsgebiet, Gebäude		bes. Vegetationsobjekt, Obstbäume
	Hochspannungsltg., Kulturgrenze		halboffenes Gebiet, Aufforstung
	Zaun, Steinmauer		Wiese, Hochwald, Acker
	T x x Hochsitz, Futterkrippe, bes. Objekt		
	Eisenbahn, Turm		
	Straße, Fahrweg, Karrweg		
	Fußweg, Pfad, Schneise		
	See, Bach, Tümpel		



- Aufnahme:**  
 1 Göran Wendler  
 2 Christian Wendler  
 3 Bernd Rasehorn  
 4 Dieter Conrad  
 5 Wolfgang Krause  
 6 Frank Namyslo  
 7 Dr. Eberhard Höfer
- Zeichnung:**  
 Dr. Eberhard Höfer



W/18726

5.800 186 km H15 / D17 / D35 / H50

# HARZ 6

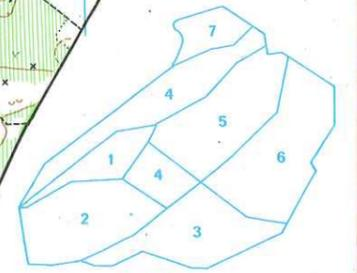
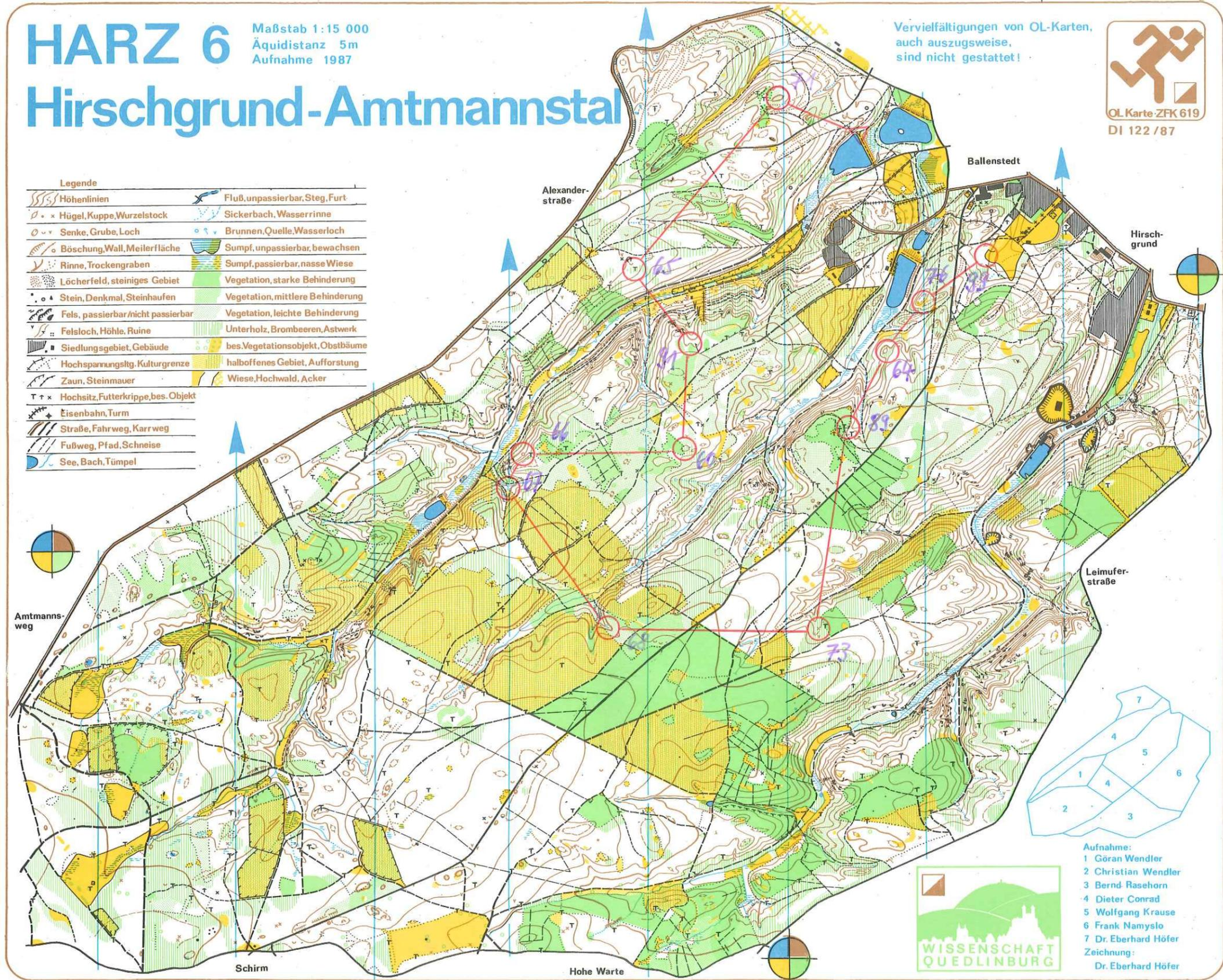
Maßstab 1:15 000  
Äquidistanz 5m  
Aufnahme 1987

## Hirschgrund-Amtmannstal

Vervielfältigungen von OL-Karten, auch auszugsweise, sind nicht gestattet!



Legende			
	Höhenlinien		Fluß, unpassierbar, Steg, Furt
	Hügel, Kuppe, Wurzelstock		Sickerbach, Wasserrinne
	Senke, Grube, Loch		Brunnen, Quelle, Wasserloch
	Böschung, Wall, Meilerfläche		Sumpf, unpassierbar, bewachsen
	Rinne, Trockengraben		Sumpf, passierbar, nasse Wiese
	Löcherfeld, steiniges Gebiet		Vegetation, starke Behinderung
	Stein, Denkmal, Steinhäufen		Vegetation, mittlere Behinderung
	Fels, passierbar/nicht passierbar		Vegetation, leichte Behinderung
	Felsloch, Höhle, Ruine		Unterholz, Brombeeren, Astwerk
	Siedlungsgebiet, Gebäude		bes. Vegetationsobjekt, Obstbäume
	Hochspannungslg., Kulturgrenze		halboffenes Gebiet, Aufforstung
	Zaun, Steinmauer		Wiese, Hochwald, Acker
	T + x Hochsitz, Futterkrippe, bes. Objekt		
	Eisenbahn, Turm		
	Straße, Fahrweg, Karrweg		
	Fußweg, Pfad, Schneise		
	See, Bach, Tümpel		



- Aufnahme:
- 1 Göran Wendler
  - 2 Christian Wendler
  - 3 Bernd Rasehorn
  - 4 Dieter Conrad
  - 5 Wolfgang Krause
  - 6 Frank Namyslo
  - 7 Dr. Eberhard Höfer
- Zeichnung:  
Dr. Eberhard Höfer



W 11/87

4.000 160 HB 1015/1040/1045/1055

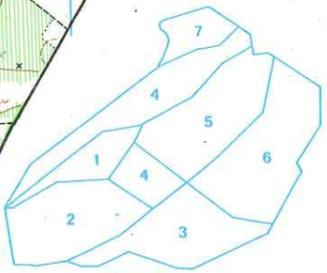
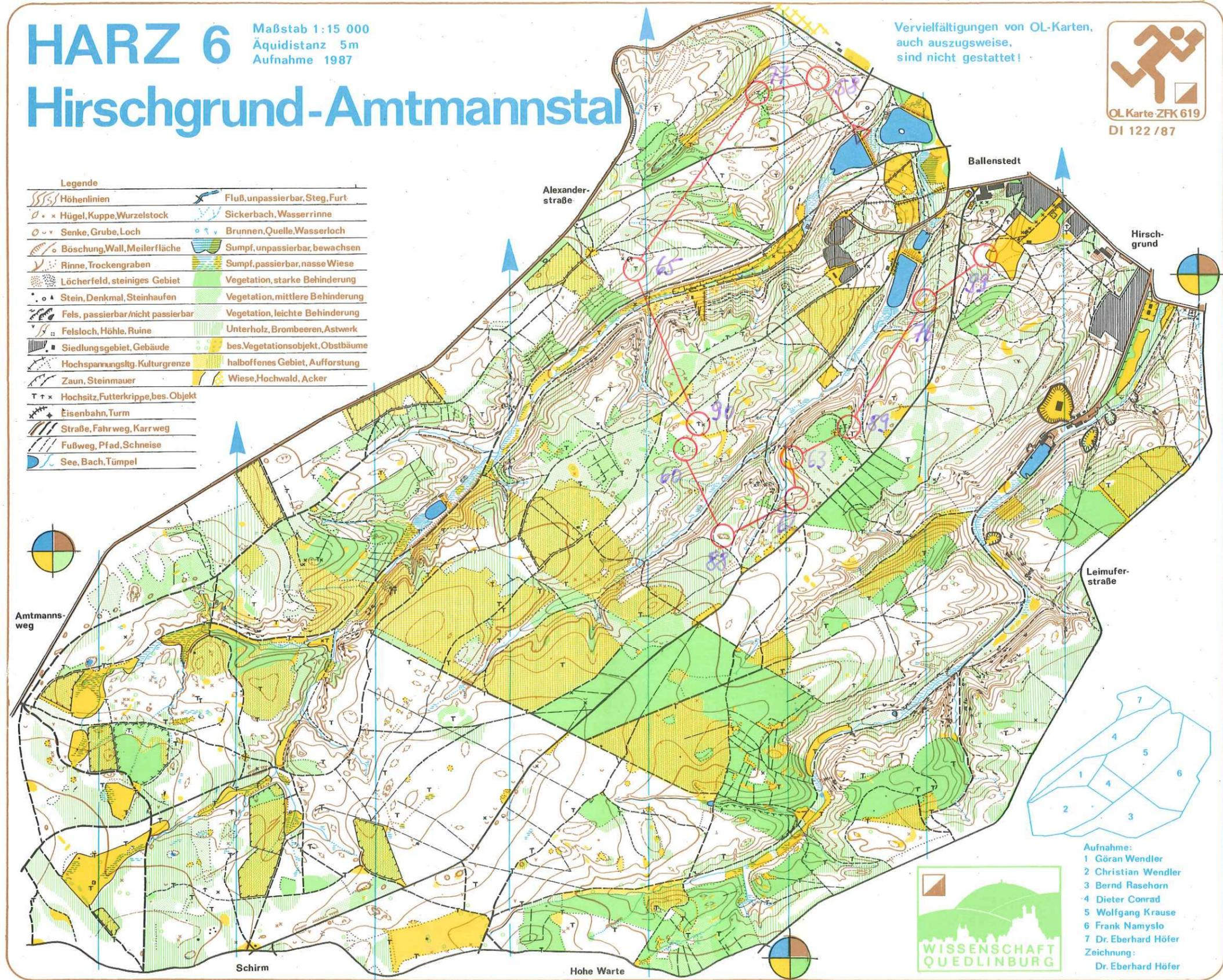
**HARZ 6** Maßstab 1:15 000  
Äquidistanz 5m  
Aufnahme 1987

# Hirschgrund-Amtmannstal

Vervielfältigungen von OL-Karten,  
auch auszugsweise,  
sind nicht gestattet!



Legende			
	Höhenlinien		Fluß, unpassierbar, Steg, Furt
	Hügel, Kuppe, Wurzelstock		Sickerbach, Wasserrinne
	Senke, Grube, Loch		Brunnen, Quelle, Wasserloch
	Böschung, Wall, Meilerfläche		Sumpf, unpassierbar, bewachsen
	Rinne, Trockengraben		Sumpf, passierbar, nasse Wiese
	Löcherfeld, steiniges Gebiet		Vegetation, starke Behinderung
	Stein, Denkmal, Steinhäufen		Vegetation, mittlere Behinderung
	Fels, passierbar/nicht passierbar		Vegetation, leichte Behinderung
	Felsloch, Höhle, Ruine		Unterholz, Brombeeren, Astwerk
	Siedlungsgebiet, Gebäude		bes. Vegetationsobjekt, Obstbäume
	Hochspannungslg., Kulturgrenze		halboffenes Gebiet, Aufforstung
	Zaun, Steinmauer		Wiese, Hochwald, Acker
	Hochsitz, Futterkrippe, bes. Objekt		
	Eisenbahn, Turm		
	Straße, Fahrweg, Karrweg		
	Fußweg, Pfad, Schneise		
	See, Bach, Tümpel		



- Aufnahme:
- 1 Göran Wendler
  - 2 Christian Wendler
  - 3 Bernd Rasehorn
  - 4 Dieter Conrad
  - 5 Wolfgang Krause
  - 6 Frank Namyslo
  - 7 Dr. Eberhard Höfer
- Zeichnung:  
Dr. Eberhard Höfer



W/1976

3.100

90 km

HM/D/B | D50/D55/H60

# HARZ 6

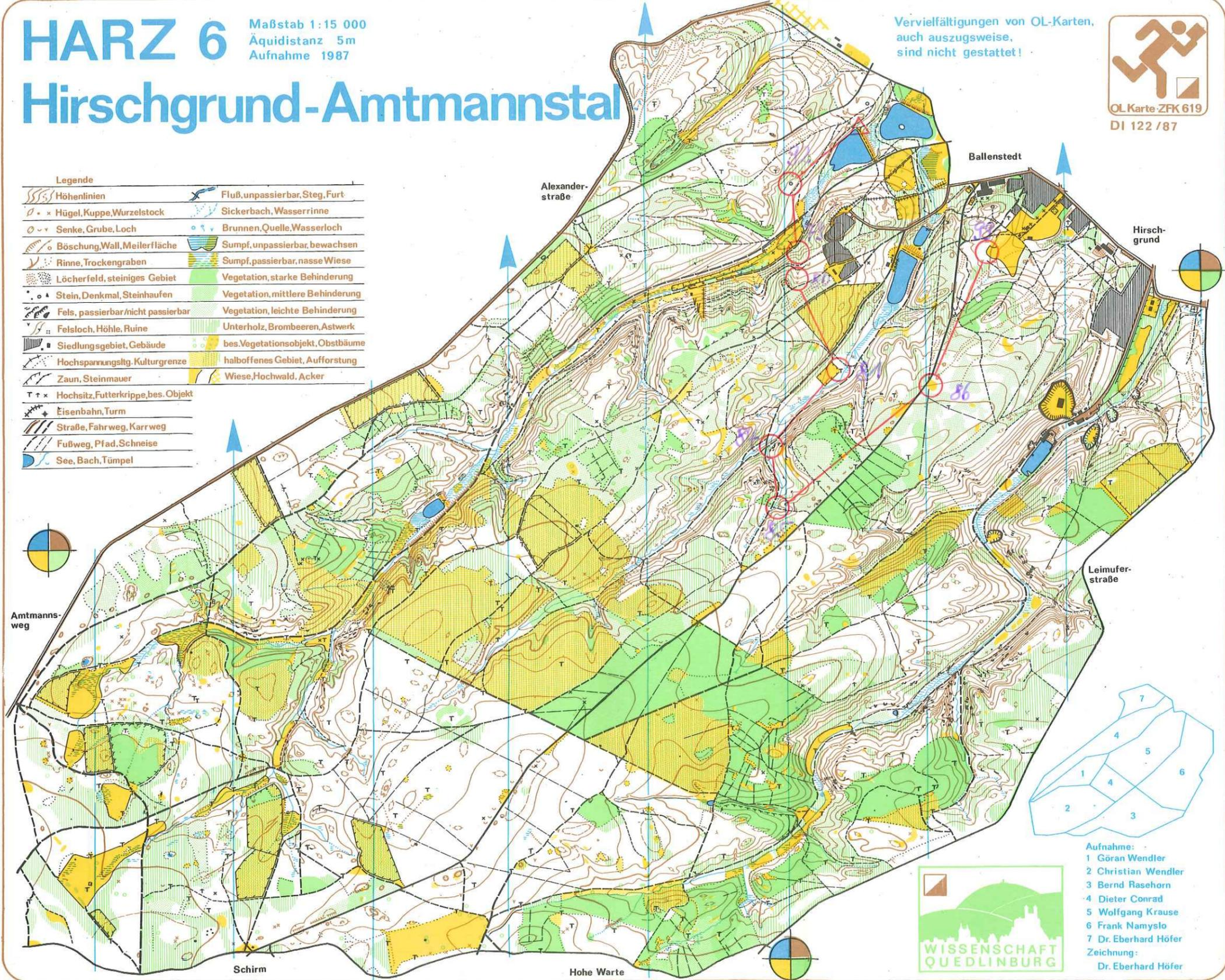
Maßstab 1:15 000  
Äquidistanz 5m  
Aufnahme 1987

## Hirschgrund-Amtmannstal

Vervielfältigungen von OL-Karten,  
auch auszugsweise,  
sind nicht gestattet!



Legende			
	Höhenlinien		Fluß, unpassierbar, Steg, Furt
	Hügel, Kuppe, Wurzelstock		Sickerbach, Wasserrinne
	Senke, Grube, Loch		Brunnen, Quelle, Wasserloch
	Böschung, Wall, Meilerfläche		Sumpf, unpassierbar, bewachsen
	Rinne, Trockengraben		Sumpf, passierbar, nasse Wiese
	Löcherfeld, steiniges Gebiet		Vegetation, starke Behinderung
	Stein, Denkmal, Steinhäufen		Vegetation, mittlere Behinderung
	Fels, passierbar/nicht passierbar		Vegetation, leichte Behinderung
	Felsloch, Höhle, Ruine		Unterholz, Brombeeren, Astwerk
	Siedlungsgebiet, Gebäude		bes. Vegetationsobjekt, Obstbäume
	Hochspannungsltg., Kulturgrenze		halboffenes Gebiet, Aufforstung
	Zaun, Steinmauer		Wiese, Hochwald, Acker
	Hochsitz, Futterkrippe, bes. Objekt		
	Eisenbahn, Turm		
	Straße, Fahrweg, Karrweg		
	Fußweg, Pfad, Schneise		
	See, Bach, Tümpel		



- Aufnahme:
- 1 Göran Wendler
  - 2 Christian Wendler
  - 3 Bernd Rasehorn
  - 4 Dieter Conrad
  - 5 Wolfgang Krause
  - 6 Frank Namysto
  - 7 Dr. Eberhard Höfer
- Zeichnung:  
Dr. Eberhard Höfer



W/1973



DM/D60

2,200 70km

# HARZ 6

Maßstab 1:15 000  
Äquidistanz 5m  
Aufnahme 1987

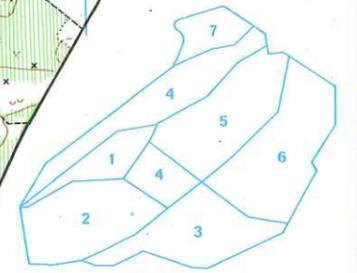
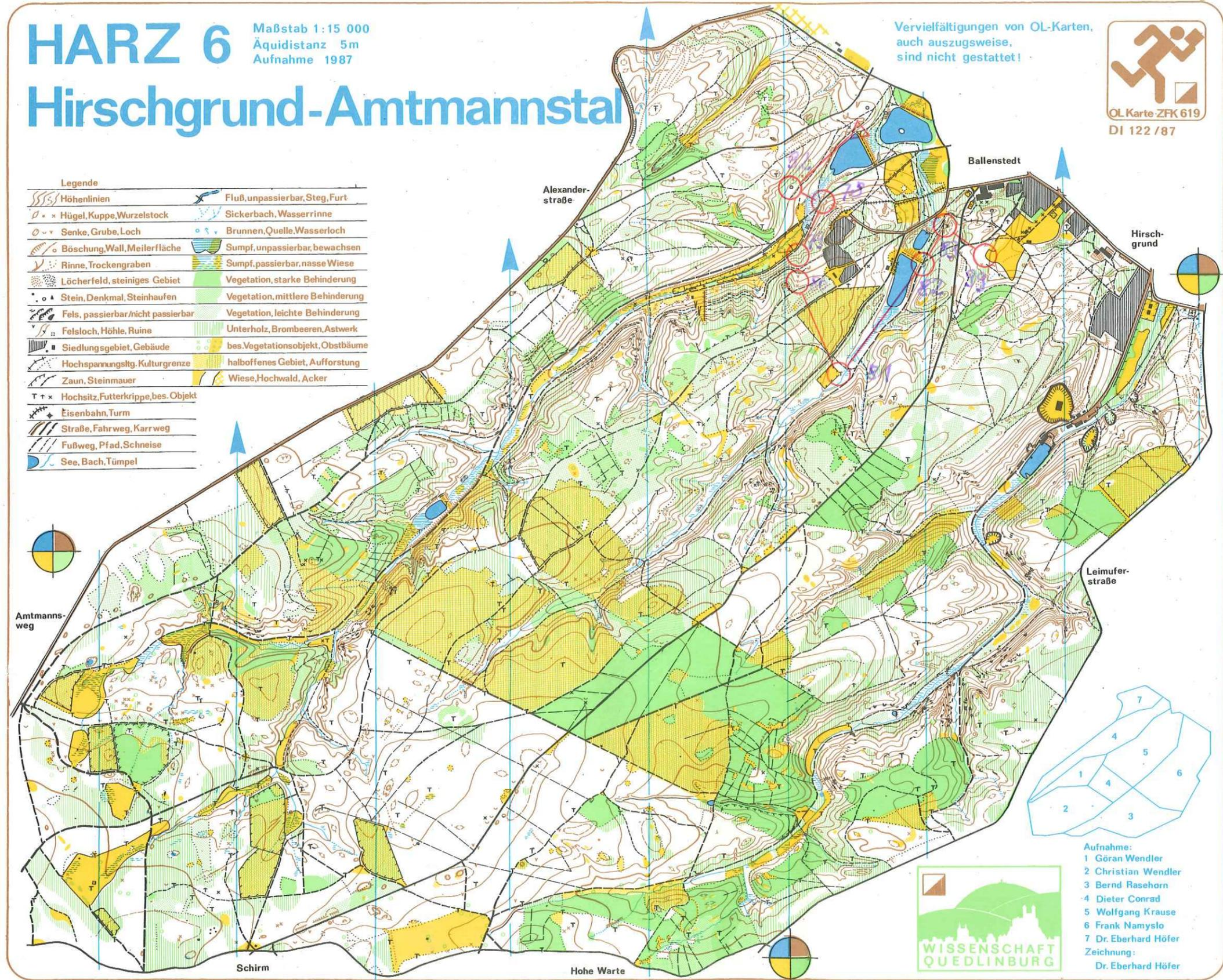
## Hirschgrund-Amtmannstal

Vervielfältigungen von OL-Karten,  
auch auszugsweise,  
sind nicht gestattet!



**Legende**

	Höhenlinien		Fluß, unpassierbar, Steg, Furt
	Hügel, Kuppe, Wurzelstock		Sickerbach, Wasserrinne
	Senke, Grube, Loch		Brunnen, Quelle, Wasserloch
	Böschung, Wall, Meilerfläche		Sumpf, unpassierbar, bewachsen
	Rinne, Trockengraben		Sumpf, passierbar, nasse Wiese
	Löcherfeld, steiniges Gebiet		Vegetation, starke Behinderung
	Stein, Denkmal, Steinhäufen		Vegetation, mittlere Behinderung
	Fels, passierbar/nicht passierbar		Vegetation, leichte Behinderung
	Felsloch, Höhle, Ruine		Unterholz, Brombeeren, Astwerk
	Siedlungsgebiet, Gebäude		bes. Vegetationsobjekt, Obstbäume
	Hochspannungslg. Kulturgrenze		halboffenes Gebiet, Aufforstung
	Zaun, Steinmauer		Wiese, Hochwald, Acker
	T+x Hochsitz, Futterkrippe, bes. Objekt		
	Eisenbahn, Turm		
	Straße, Fahrweg, Karrweg		
	Fußweg, Pfad, Schneise		
	See, Bach, Tümpel		



- Aufnahme:**  
 1 Göran Wendler  
 2 Christian Wendler  
 3 Bernd Rasehorn  
 4 Dieter Conrad  
 5 Wolfgang Krause  
 6 Frank Namyslo  
 7 Dr. Eberhard Höfer
- Zeichnung:**  
 Dr. Eberhard Höfer



W/19/26

D9149

2,0 km

60 km

# HARZ 6

## Hirschgrund-Amtmannstal

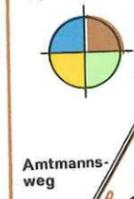
Maßstab 1:15 000  
Äquidistanz 5m  
Aufnahme 1987

Vervielfältigungen von OL-Karten,  
auch auszugsweise,  
sind nicht gestattet!

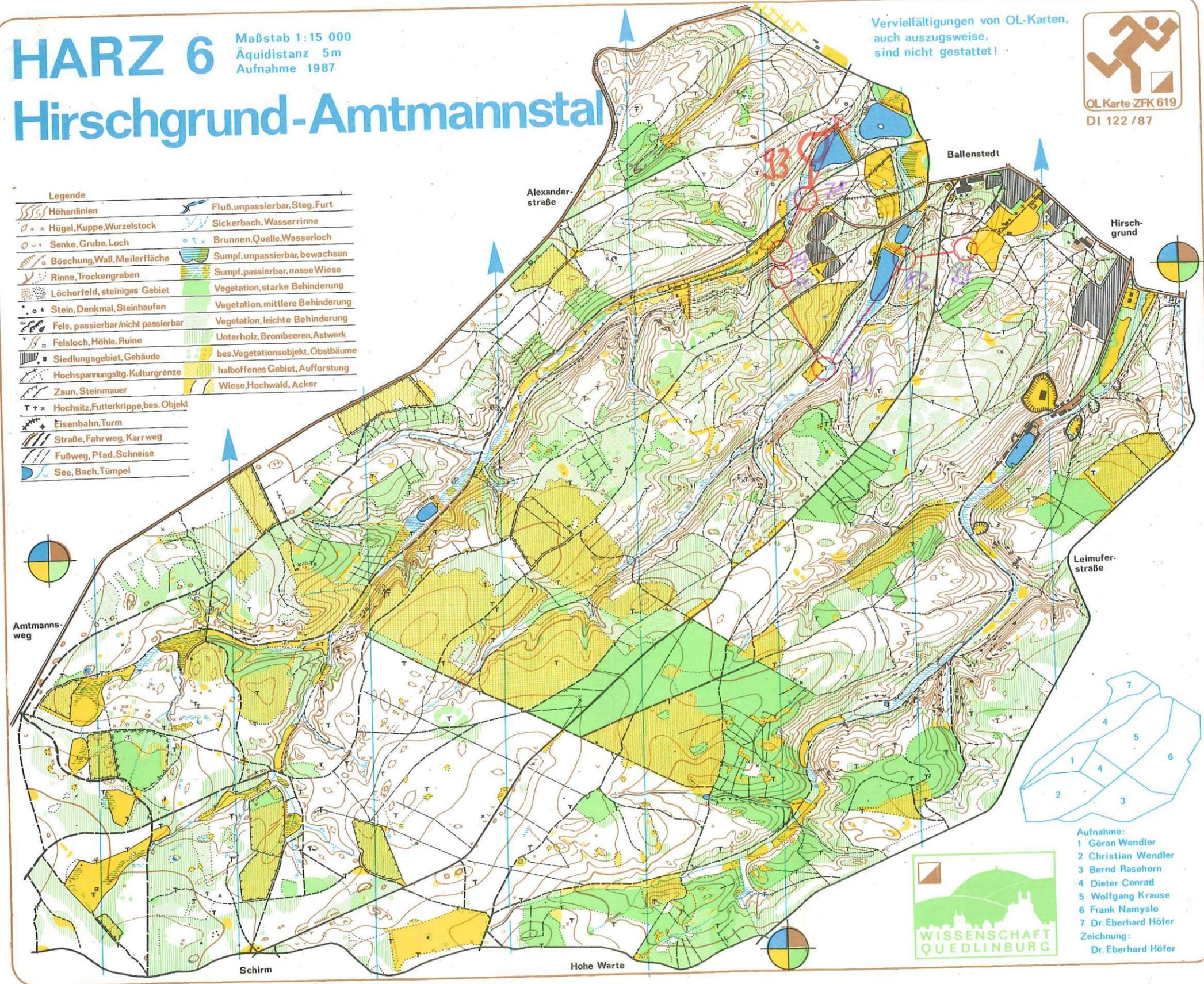


OL Karte-ZFK 619  
DI 122/87

Legende			
	Höhenlinien		Fluß, unpassierbar, Steg, Furt
	Hügel, Kuppe, Wurzelstock		Sickerbach, Wasserrinne
	Senke, Grube, Loch		Brunnen, Quelle, Wasserloch
	Böschung, Wall, Meierfläche		Sumpf, unpassierbar, bewachsen
	Rinne, Trockengraben		Sumpf, passierbar, nasse Wiese
	Löcherfeld, steiniges Gebiet		Vegetation, starke Behinderung
	Stein, Denkmal, Steinhäufen		Vegetation, mittlere Behinderung
	Fels, passierbar/nicht passierbar		Vegetation, leichte Behinderung
	Felsloch, Höhle, Ruine		Unterholz, Brombeeren, Astwerk
	Siedlungsgebiet, Gebäude		bes. Vegetationsobjekt, Obstbäume
	Hochspannungsltg., Kulturgrenze		halboffenes Gebiet, Aufforstung
	Zaun, Steinmauer		Wiese, Hochwald, Acker
	Hochsitz, Futterkrippe, bes. Objekt		
	Eisenbahn, Turm		
	Straße, Fahrweg, Karrweg		
	Fußweg, Pfad, Schneise		
	See, Bach, Tümpel		



Amtmanns-  
weg



Aufnahme:  
1 Göran Wendler  
2 Christian Wendler  
3 Bernd Rasehorn  
4 Dieter Conrad  
5 Wolfgang Krause  
6 Frank Namyslo  
7 Dr. Eberhard Höfer  
Zeichnung:  
Dr. Eberhard Höfer



14/1978